

CONCURSUL JUDEȚEAN DE GEOGRAFIE „IONEL ȚUȚĂ”

Ediția a IV-a, 17 martie 2018

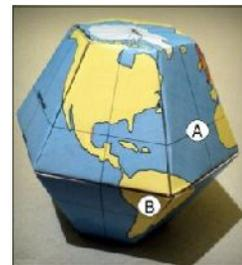
Clasa a V-a

Varianta 2

Subiectul I. 60 p (10 x 6)

1. In imagine, cu A și B, sunt:

- a. Oceanul Pacific și America de Sud
- b. Oceanul Atlantic și America de Nord
- c. Oceanul Arctic și America de Sud
- d. Oceanul Atlantic și America de Sud



2. Alături sunt scrise:

Asia, Africa, America de Nord, America de Sud, Antarctica, Europa, Australia

- a. Continentele și oceanele limii.
- b. Oceanele în ordine descrescătoare a suprafeței.
- c. Continentele în ordine crescătoare a suprafeței.
- d. Continentele în ordine descrescătoare a suprafeței.

3. In fotografie apar „Planeta Albastră” și „Planeta Roșie”. Acestea sunt:

- a. Saturn și Uranus
- b. Pământ și Saturn
- c. Pământ și Marte
- d. Marte și Saturn



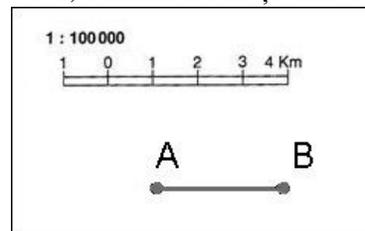
4. Pentru articulațiile țărului marcate cu cifre de la 1 la 4 in fotografie, ordinea corectă a denumirilor este:

- a. Peninsula, insulă, cap, golf
- b. Golf, cap, peninsula, insulă
- c. Insulă, peninsula, golf, cap
- d. Cap, peninsula, golf, insulă



5. Imaginea arată o scară de proporție și o distanță A- B. În realitate, această distanță este de:

- a. 2 km
- b. 4 km
- c. 1 km
- d. 3 km



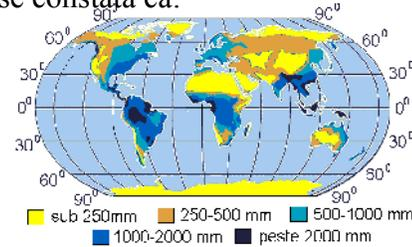
6. Busola, poziționată corect, indică direcția:

- a. Nord
- b. Nord-Est
- c. Est
- d. Nord-Vest



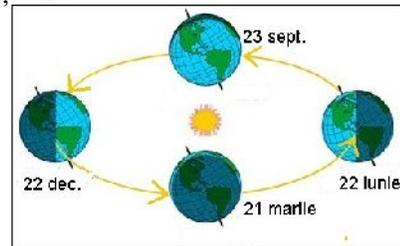
7. Analizând Harta precipitațiilor medii anuale pe Glob se constată că:

- a. Sunt repartizate uniform
- b. Sunt repartizate diferit, mai puține la Ecuator
- c. Sunt repartizate diferit, mai multe la Ecuator
- d. La Polul Nord sunt mai multe decât la Polul Sud



8. Imaginea are legătură cu mișcarea de revoluție și înfățișează:

- a. Formarea zilelor și nopților
- b. Formarea continentelor și oceanelor
- c. Formarea anotimpurilor
- d. Formarea fuselor orare



9. Forma de relief din fotografie este un:

- a. Deal înalt
- b. Munte vulcanic
- c. Munte jos
- d. Munte de încrețire



10. Alături este o prognoză meteo ce arată că:

- a. Se va încălzi
- b. Vor urma numai zile însorite
- c. Vor urma și precipitații
- d. Nu se va schimba vremea



Subiectul II. 20p (4 x 5)

Înconjurăm Pământul pe traseul Ecuatorului și apoi pe traseul paralelei de 45° latitudine nordică. Scrieți:

1. Care va fi traseul cel mai lung;
2. Pe care traseu vom fi mai aproape de Polul Sud;
3. Ce valoare în grade are Ecuatorul;
4. Unde va fi mai mare traseul Ecuatorului, pe continente sau pe oceane?

Din oficiu se acord 20 p

CONCURSUL JUDEȚEAN DE GEOGRAFIE „IONEL ȚUȚĂ”
Ediția a IV-a, 17 martie 2018

Clasa a V-a

BAREM DE CORECTARE ȘI EVALUARE

Sub. I 60 p (10 x 6)

Nr.întrebare	1	2	3	4	5	6	7	8	9	10
Raspuns corect	d	d	c	b	d	a	c	c	d	c

Sub. II 20 p(4 x 5)

1. cel de la Ecuator
2. pe cel de la Ecuator
3. 0^0
4. pe oceane

Din oficiu 20 p